















Legende der zeichnerischen Festlegungen des Regionalplans OWL





gem. Anlage 3 zur LPIG DVO- Planzeichenverzeichnis der Regionalpläne mit Ergänzungen gem. § 35 Abs. 4 LPIG DVO

1. Siedlungsraum















-  a) Allgemeine Siedlungsbereiche (ASB)
-  b) ASB für zweckgebundene Nutzungen
 -  ba) Ferieneinrichtungen und Freizeitanlagen
 -  bb) Einrichtungen des Bildungswesens
 -  bc) Einrichtungen des Gesundheitswesens
 -  bd) Integrative Quartiere
 -  be) Einrichtungen der Justiz
 -  bf) Militärische Einrichtungen
-  c) Bereiche für gewerbliche und industrielle Nutzungen (GIB)
-  d) GIB für zweckgebundene Nutzungen, u.a.:
 -  da) Übertägige Betriebsanlagen und -einrichtungen des Bergbaus
 -  db) Standorte des kombinierten Güterverkehrs
 -  dc) Kraftwerke und einschlägige Nebenbetriebe
 -  dd) Autohof/Tank- und Rastanlage

2. Freiraum




-  a) Allgemeine Freiraum- und Agrarbereiche
 -  aa) Landwirtschaftliche Kernräume
-  b) Waldbereiche
-  c) Oberflächengewässer
 -  ca) Fließgewässer
- d) Freiraumfunktionen
 -  da) Schutz der Natur
 -  daa) Schutz der Landschaft mit besonderer Bedeutung für Vogelarten des Offenlandes
 -  db) Schutz der Landschaft und landschaftsorientierte Erholung
 -  dc) Regionale Grünzüge
 -  dd) Grundwasser- und Gewässerschutz
 -  de) Überschwemmungsbereiche
- e) Freiraumbereiche für zweckgebundene Nutzungen
 -  ea) Aufschüttungen und Ablagerungen, u.a.:
 -  ea-1) Abfalldeponien
 -  eb) Sicherung und Abbau oberflächennaher Bodenschätze
 -  ec) Sonstige Zweckbindungen, u.a.:
 -  ec-1) Abwasserbehandlungs- und reinigungssanlagen

-  ec-2) Abfallbehandlungsanlagen
-  ec-3) Ferieneinrichtungen und Freizeitanlagen
-  ec-4) Militärische Einrichtungen
-  ec-5) Speicherseen für Wasserspeicherkraftwerk

3. Verkehrsinfrastruktur

- a) Straßen unter Angabe der Anschlussstellen
 - aa) Straßen für den vorwiegend großräumigen Verkehr
 -  aa-1) Bestand, Bedarfsplanmaßnahmen
 -  aa-2) Bedarfsplanmaßnahmen ohne räumliche Festlegung
 - ab) Straßen für den vorwiegend überregionalen und regionalen Verkehr
 -  aa-1) Bestand, Bedarfsplanmaßnahmen
 -  aa-2) Bedarfsplanmaßnahmen ohne räumliche Festlegung
 -  ac) sonstige regionalplanerisch bedeutsame Straßen
- b) Schienenwege unter Angabe der Haltepunkte und Betriebsflächen
 - ba) Schienenwege für den Hochgeschwindigkeitsverkehr und sonstigen großräumigen Verkehr
 -  ba-1) Bestand, Bedarfsplanmaßnahmen
 - bb) Schienenwege für den überregionalen und regionalen Verkehr
 -  bb-1) Bestand, Bedarfsplanmaßnahmen
 -  bb-1a) zu reaktivierender/neuer Haltpunkt
 -  bc) sonstige regionalplanerisch bedeutsame Schienenwege (Bestand und Planung)
- c) Wasserstraßen unter Angabe der Güterumschlagshäfen
 - 
- d) Flugplätze
 -  da) Flughäfen/-plätze für den zivilen Luftverkehr
- e) Lärmschutzbereich gemäß Fluglärmschutzverordnung¹⁾
 -  ea) Tagschutzzone
 -  eb) Nachtschutzzone
- f) erweiterte Lärmschutzzone
 - 

Informelle Grenzsignaturen

-  Regierungsbezirksgrenze
-  Kreisgrenze
-  Gemeindegrenze

1) vorläufige Berechnung der erweiterten Lärmschutzzone auf Grundlage der Fluglärmschutzverordnung Paderborn/Lippstadt- FluLärmPadV vom 11. Dezember 2012; Leq, tags = 55 dB(A) und Leq, nachts = 50 dB(A); derzeit erfolgt die Aktualisierung der FluLärmPadV, die Ergebnisse liegen noch nicht vor